

**СОГЛАСОВАНО:**

Заместитель Мэра городского  
округа, начальник Управления  
городского хозяйства и  
безопасности и проживания

\_\_\_\_\_ Тоцкая Е.Н.

« 21 » августа 2024 г.

**УТВЕРЖДАЮ:**

Директор МОУ «СОШ №3»

\_\_\_\_\_ Потеряева Н.Г.

« 21 » августа 2024 г.

**СОГЛАСОВАНО:**

Начальник ОГИБДД МО МВД  
России «Стрежевской» УМВД  
России по Томской области,

майор полиции

\_\_\_\_\_ Ковалевский С.П.

« 21 » августа 2024 г.

**ПАСПОРТ**

**дорожной безопасности образовательного учреждения**

**Муниципальное общеобразовательное учреждение**

**«Средняя школа №3 городского округа Стрежевой»**

## Общие сведения

Муниципальное общеобразовательное учреждение  
«Средняя школа №3 городского округа Стрежевой»  
(полное наименование образовательного учреждения)

Юридический адрес: 636782, Россия, Томская область, г.Стрежевой, 3-ий микрорайон,  
дом № 324

Фактический адрес: 636782, Россия, Томская область, г. Стрежевой, 3-ий микрорайон,  
дом № 324

Руководители образовательного учреждения:

Директор (руководитель) Потеряева Наталья Геннадьевна +7-38259-54480  
(фамилия, имя, отчество) (телефон)

Заместители директора  
по учебно-воспитательной работе Шпомер Раиса Михайловна +7-38259-54480  
Кулагина Ольга Ивановна +7-38259-54480  
(фамилия, имя, отчество) (телефон)

Заместитель директора  
по воспитательной работе Подгорная Надежда Васильевна +7-38259-54480  
(фамилия, имя, отчество) (телефон)

Ответственные работники Главный специалист по безопасности  
проживания отдела безопасности  
проживания и гражданской обороны  
УГХ и БП Администрации городского  
округа Стрежевой

(должность)

Жужгина Екатерина Николаевна +7-38259-56156  
(фамилия, имя, отчество) (телефон)

Ответственные от  
БДД) Инспектор (по пропаганде

Госавтоинспекции ОГИБДД МО МВД России  
«Стрежевской» УМВД России  
по Томской области,  
старший лейтенант

ПОЛИЦИИ

Ревунова Наталья Сергеевна +7-38259-53734  
(фамилия, имя, отчество) (телефон)

Ответственные работники	<u>заместитель директора по УВР</u>	
за мероприятия по профилактике детского травматизма	(должность) <u>Шпомер Раиса Михайловна</u> (фамилия, имя, отчество)	<u>+7-38259-54480</u> (телефон)
	<u>заместитель директора по ВР</u> (должность)	
	<u>Подгорная Надежда Васильевна</u> (фамилия, имя, отчество)	<u>+7-38259-54480</u> (телефон)
	<u>ведущий специалист по охране труда</u> (должность)	
	<u>Вовк Ирина Ивановна</u> (фамилия, имя, отчество)	<u>+7-38259-54480</u> (телефон)

Количество учащихся 759

Наличие уголка по БДД Уголок по БДД расположен в рекреации второго этажа  
(если имеется, указать место расположения)

Наличие класса по БДД класс по БДД расположен в кабинете № 323  
(если имеется, указать место расположения)

Наличие автогородка (площадки) по БДД нет

Наличие автобуса в образовательном учреждении нет

Время занятий в образовательном учреждении:

1-ая смена: 08.00 – 13.05 (период)  
2-ая смена: 13.35 – 18.35 (период)  
внеклассные занятия: 15.00 – 19.35 (период)

Телефоны оперативных служб:

- Пожарно-спасательная часть № 33 4ПСО  
ФПС ГПС ГУ МЧС России по Томской области +7(38259) 01 (101)  
+7-913-880-80-01  
+7-905-990-97-01
- Полиция +7(38259) 02 (102)  
(МО МВД России «Стрежевской» УМВД +7(38259) 5-22-02  
России по Томской области) +7-999-316-02-74
- Скорая медицинская помощь +7(38259) 03 (103)  
+7-963-195-45-03

- |  |   |
|--|---|
| <ul style="list-style-type: none"> <li>▪ Единая дежурная диспетчерская служба города (ЕДДС)</li> <br/> <li>▪ Аварийная диспетчерская ООО «СТЭС»</li> </ul> | <p>112<br/>+7-913-881-01-12<br/>+7-963-195-51-12</p> <p>+7(38259)5-45-62<br/>+7(38259)5-45-63<br/>+7-913-872-09-70<br/>+7-913-876-49-11</p> |
|--|---|

## Содержание

### I. План-схема образовательного учреждения.

1. Район расположения образовательного учреждения, пути движения транспортных средств и детей (обучающихся, воспитанников).
2. Организация дорожного движения в непосредственной близости от образовательного учреждения с размещением соответствующих технических средств организации дорожного движения, маршруты движения детей и расположение парковочных мест.
3. Маршруты движения организованных групп детей от образовательного учреждения к памятникам или месту проведения спортивных соревнований (эстафет).
4. Пути движения транспортных средств к местам разгрузки/погрузки и рекомендуемые безопасные пути передвижения детей по территории образовательного учреждения.

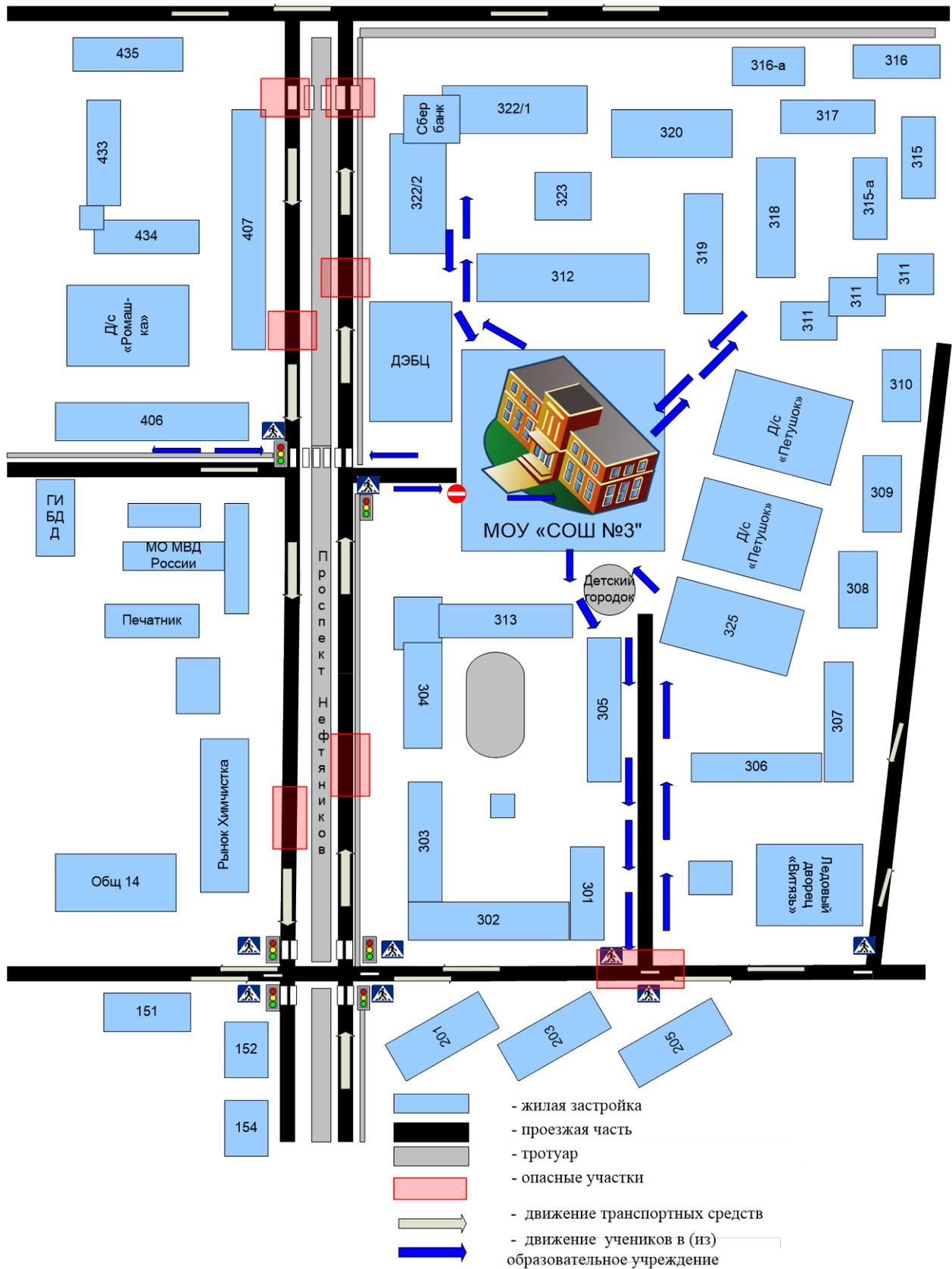
### II. Сведения об организации, осуществляющей перевозку детей специальным транспортным средством (автобусом)

### III. Приложения

1. Информационные карточки перевозок детей специальным транспортным средством (автобусом).
2. Фото уголка безопасности дорожного движения.
3. Фото стендов класса по безопасности дорожного движения.

## **I. План-схема образовательного учреждения**

### **1. Район расположения образовательного учреждения, пути движения транспортных средств и детей (обучающихся, воспитанников)**



1. Территория, указанная на схеме, включает:

- образовательное учреждение;
- жилые дома, в которых проживает большая часть обучающихся МОУ «СОШ №3»;

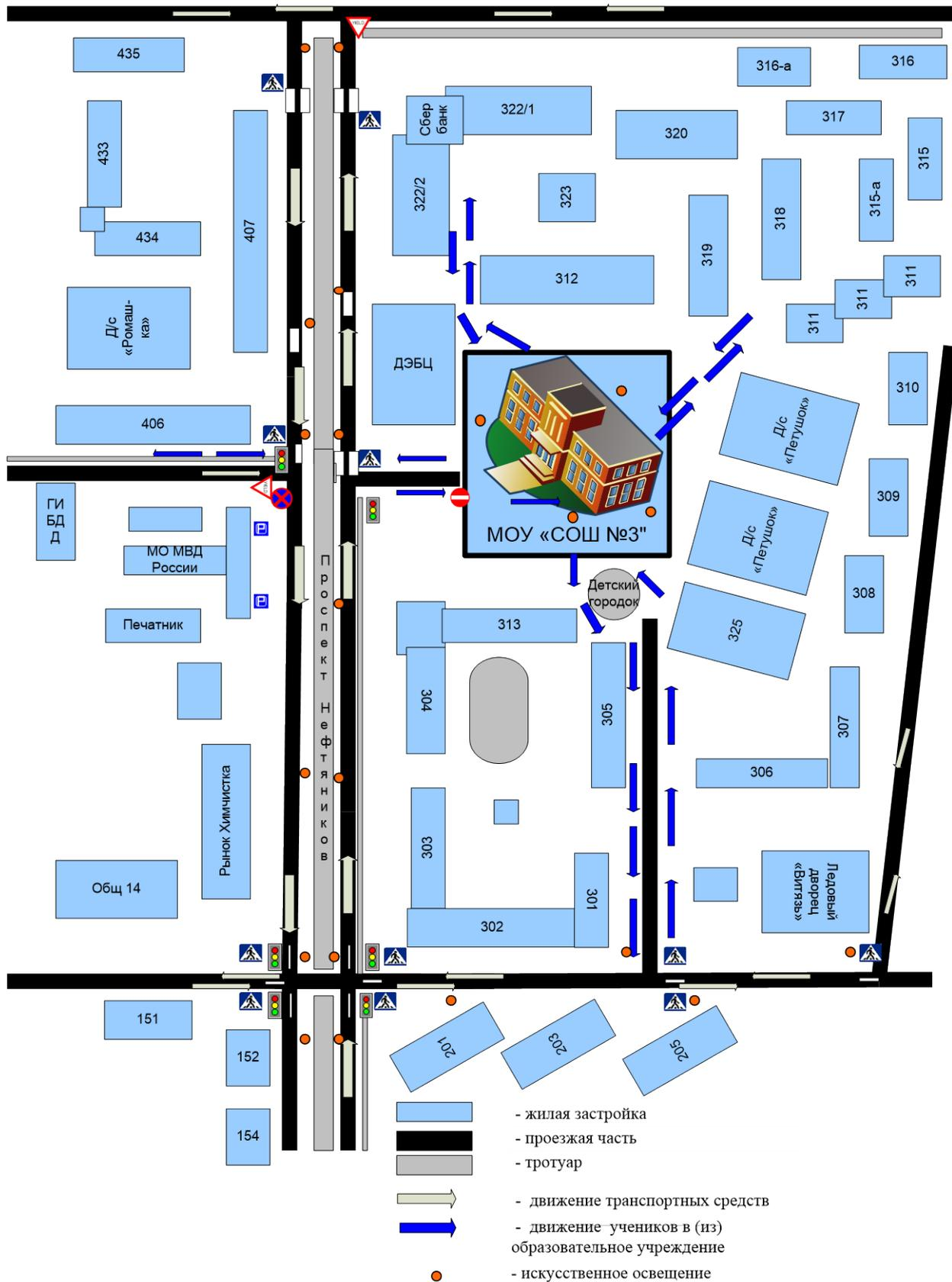
- автомобильные дороги и тротуары.

2. На схеме обозначены:

- расположение жилых домов, зданий и сооружений;
- сеть автомобильных дорог;
- пути движения транспортных средств;
- пути движения детей (обучающихся, воспитанников) в/из образовательное учреждение;
- опасные участки (места имевших место случаев дорожно-транспортных происшествий с участием детей-пешеходов и детей-велосипедистов);
- названия улиц и нумерация домов.

Схема дает общее представление о районе расположения образовательного учреждения. На схеме обозначены наиболее частые пути движения обучающихся от дома к образовательному учреждению и обратно.

**2. Схема организации дорожного движения в непосредственной близости от образовательного учреждения с размещением соответствующих технических средств организации дорожного движения, маршрутов движения детей и расположения парковочных мест**

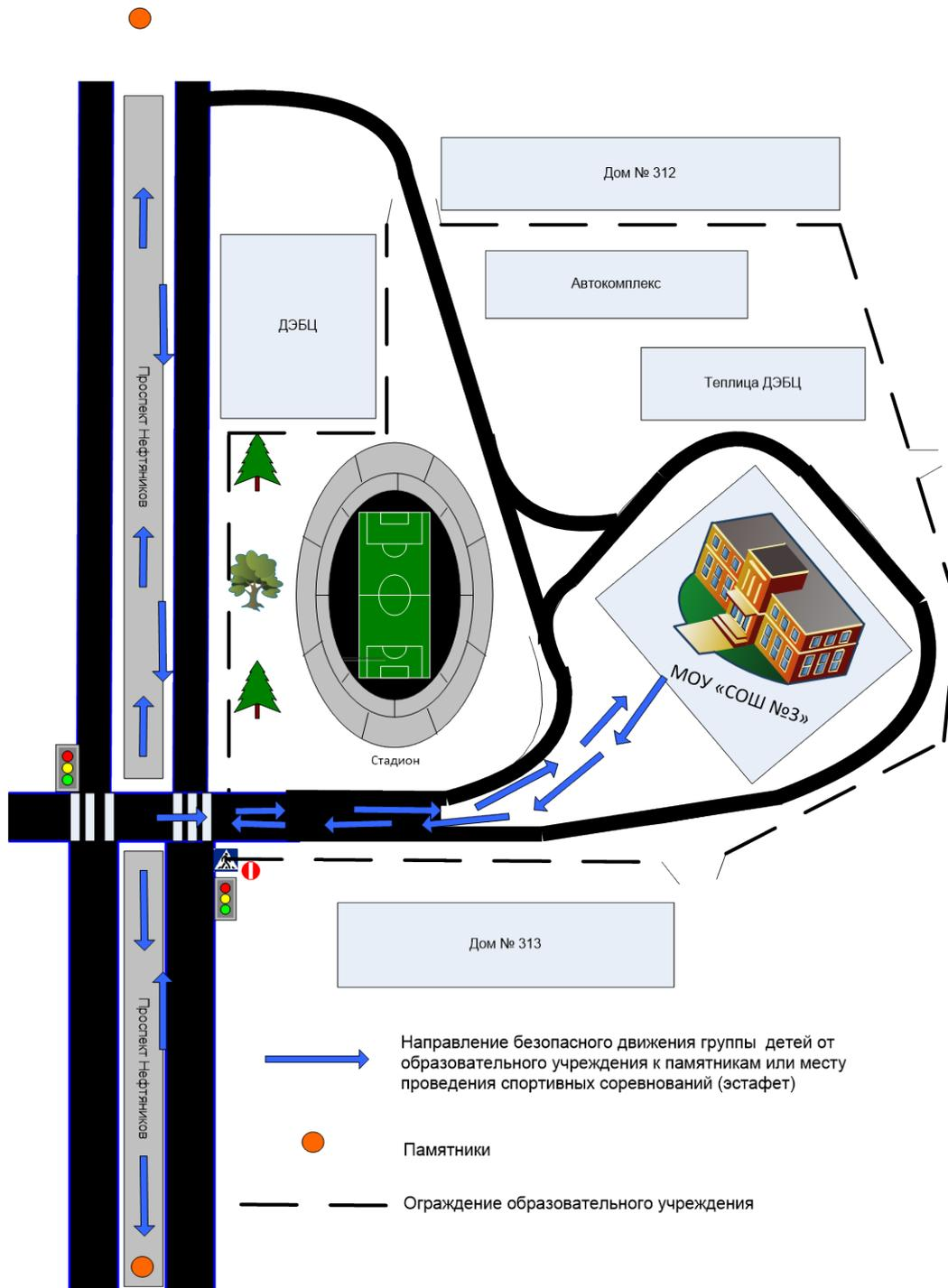


1. Схема организации дорожного движения ограничена автомобильными дорогами, находящимися в непосредственной близости от образовательного учреждения.

2. На схеме обозначены:

- здание образовательного учреждения;
- автомобильные дороги и тротуары;
- уличные пешеходные переходы на подходах к образовательному учреждению;
- дислокация существующих дорожных знаков;
- направление движения транспортных средств по проезжей части;
- направление безопасного маршрута движения детей (обучающихся).

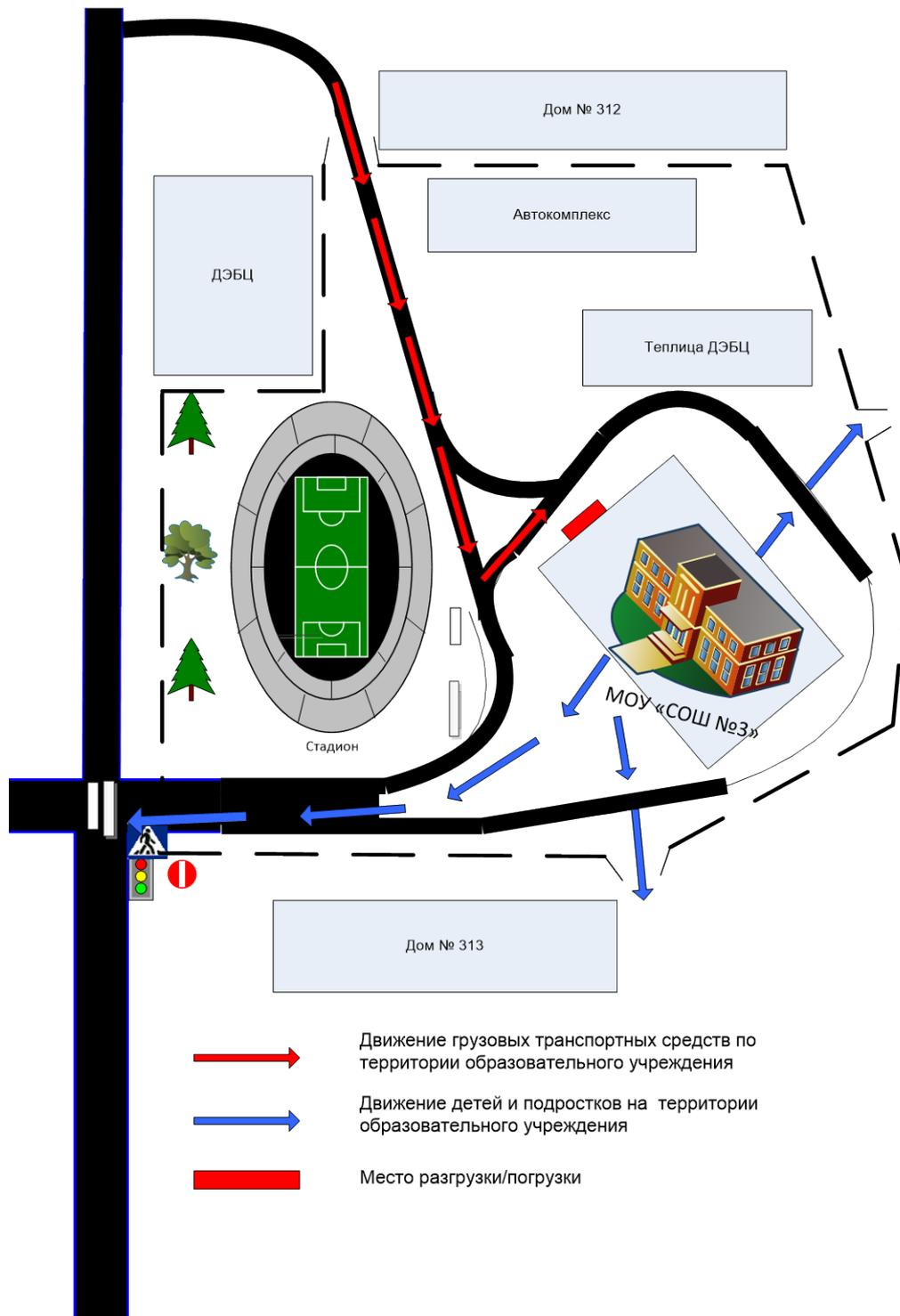
**3. Маршруты движения организованных групп детей от образовательного учреждения к памятникам или месту проведения спортивных соревнований (эстафет)**



На схеме района расположения образовательного учреждения указан безопасный маршрут движения детей от образовательного учреждения к памятникам или месту проведения спортивных соревнований (эстафет) и обратно.

Эти схемы предназначены для использования преподавательским составом при организации движения групп детей к местам проведения мероприятий вне территории образовательного учреждения.

#### **4. Пути движения транспортных средств к местам разгрузки/погрузки и рекомендуемые безопасные пути передвижения детей по территории образовательного учреждения**



На схеме указана примерная траектория движения транспортных средств на территории образовательного учреждения, в том числе места погрузки/разгрузки, а также безопасный маршрут движения детей во время погрузочно-разгрузочных работ.

## II. Сведения об организации, осуществляющей перевозку детей специальным транспортным средством (автобусом)

Перевозку детей специальным транспортным средством (автобусом) на экскурсии или другие мероприятия осуществляет ООО «СТЭС», цех «САХ» по предварительной договоренности.

Примечание: Информационные карточки – в разделе «Приложение».